

全國垃圾通



APP 操作說明

壹、 全國垃圾通歡迎頁



1.一開始註冊進入，或是該鄉鎮未設定鄉徽的歡迎頁。(左圖)

2.有設定鄉徽則會顯示鄉徽頁面。(右圖)



貳、 註冊

註冊

使用者名稱:

*必填

電子信箱:

手機號碼:

*必填

確定

※貼心小提醒
若已註冊，且因各種原因將APP移除，重新下載後會因程式初始化使得狀態變回“註冊”，只要輸入相同的“使用者名稱”、“電子信箱”、“手機號碼”，即可取回過去所清運的資料。

1.下載完後第一次啟用全國垃圾通 APP 必須進行註冊。

2.曾經註冊使用過全國垃圾通 APP，因各種原因移除，重新下載後只要輸入先前相同的註冊資料，即可取回先前所設定的清運點資料。

參、 全國垃圾通主頁功能選單



重要公告跑馬燈

主選單頁面-

1. **即時清運點**-查詢所在位置附近 1 公里內且垃圾車於 30 分鐘內會抵達的清運點
2. **新增清運點**-增設欲於何處等待垃圾車，並於垃圾車抵達前進行推播通知
3. **提醒清單**-清運點清單
4. **路線查詢**-查看該清運點的路線及車輛位置
5. **變更縣市**-設定所在縣市位置
6. **最新消息**-所在縣市的公告訊息
7. **設定**-畫面教學、震動、語言、鈴聲設定
8. **班表查詢**-查詢所在鄉/鎮/市清運班表

肆、 操作說明


一、 即時清運點：



即時清運點：

查詢使用者所在位置附近 1 公里內且垃圾車於 30 分鐘內會抵達的清運點，列出距離使用者最近的 3 個點位讓使用者挑選。

※ 依使用者所在位置定位搜尋出最近的 3 個清運點，並帶出垃圾車預計抵達時間。

※ 點  可從新搜尋清運點

※ 使用者只要選取該點位就會自動帶出垃圾車抵達該點位的路線地圖。



← 即時清運點

彰化縣鹿港鎮永泰路
預計 1 分鐘後抵達 距離: 683 公尺

01. 彰化縣鹿港鎮永泰路
預計 1 分鐘後抵達 距離: 683 公尺

02. 彰化縣鹿港鎮永泰路 72 號
預計 1 分鐘後抵達 距離: 694 公尺

03. 彰化縣鹿港鎮永泰路 72 號
預計 1 分鐘後抵達 距離: 706 公尺

3 個清運點位置

使用者所在位置

點此重新取的手機定位

最近的 3 個清運點的詳細資料(1.清運點地址。2.垃圾車預計抵達點位的時間。3.使用者與該清運點的直線距離。

 可從新搜尋清運點', '垃圾車抵達該點位的路線地圖。', and '使用者只要選取該點位就會自動帶出垃圾車抵達該點位的路線地圖。'." data-bbox="85 565 375 880"/>

← 即時清運點

點  可從新搜尋清運點

垃圾車抵達該點位的路線地圖。

使用者只要選取該點位就會自動帶出垃圾車抵達該點位的路線地圖。

01. 彰化縣鹿港鎮八德路 231-233 號
預計 1 分鐘後抵達 距離: 626 公尺

02. 彰化縣鹿港鎮八德路 231-233 號
預計 1 分鐘後抵達 距離: 631 公尺

03. 彰化縣鹿港鎮八德路 222 號
預計 2 分鐘後抵達 距離: 632 公尺

二、新增清運點：



新增清運點：

增設欲於何處等待垃圾車，並於垃圾車抵達前進行推播通知

※ 使用者可使用 3 種方式進行清運點搜尋

- 1.輸入地址
- 2.使用手機定位
- 3.地圖搜尋



進階搜尋設定，可設定成依星期及時段進行清運點搜尋

於此處輸入地址後按搜尋

直接移動地圖將準星移到所要查詢的位置後，點選地圖下方“地圖搜尋”即可搜尋距離準星最近的 3 個清運點

點選此處使用手機定位進行清運點搜尋



使用者所在位置

清運點所在位置

箭頭方向為垃圾車的行車方向

數字“01”、“02”、“03”分別為與下方清運點資訊相對應之數字



3 個清運點的詳細資訊

(垃圾車清運週期、資源回收車週期、垃圾車預計抵達時間、該清運點與使用者的直線距離、垃圾車的車牌號碼等)



點選該點位會於點位上方顯示出該點位的地址、垃圾車預計抵達時間、該清運點與使用者的直線距離



新增清運點-點選
或下方清運點詳細資訊，即可新增清運點。

※ 到站提醒可設定5~20 分鐘前提醒。
(如所在地點距離垃圾車出車地點較近，則可設定的提醒時間就會小於 20 分鐘)




進階搜尋設定



關閉/開啟進階搜尋功能(右邊為開啟)

設定要搜尋的時段、星期

進階搜尋操作步驟

1. 開啟條件搜尋功能。
2. 設定好時段、星期後點選下方“確定”鍵。
(星期亮起為選用，如左圖星期二、四為搜尋條件)
3. 回到新增清運點頁面，右上角  變成黃色(代表已開啟進階搜尋功能)
4. 再輸入地址、手機定位或使用地圖搜尋，就會依照所設定的條件去搜尋符合條件的清運點。

三、提醒清單：



提醒清單：

使用者所設定的清運點提醒清單列表。



※ 點選右上角+可新增清運點。

※ 點選清運點即可對該清運點進行操作

- 1.修改提醒-提醒時間修改。
- 2.刪除提醒-刪除該筆清運點。
- 3.進入地圖-查看該清運點的路線及車輛位置。
- 4.返回-返回提醒清單。



四、路線查詢：



路線查詢：

查看該清運點的清運路線及車輛位置

※ 點選路線查詢進來時為最近一次查看的投放點清運路線圖。

※ 垃圾車未走過為藍色線，已走過變成紅色線，綠色垃圾桶為使用者所設定的清運點位置。

※ 下方顯示該清運點資訊。

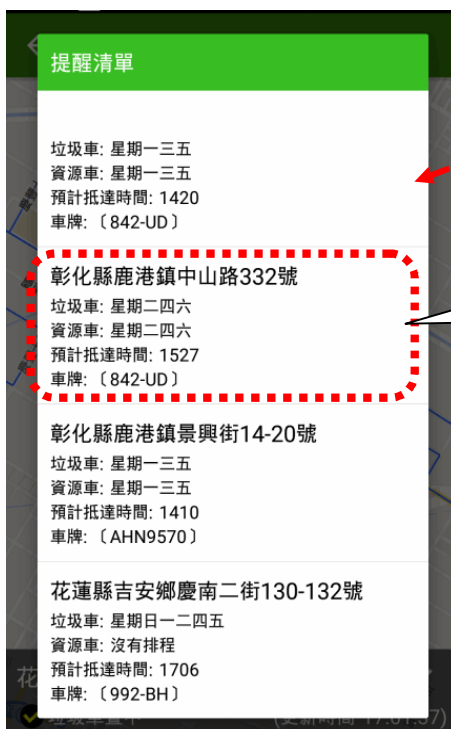


勾選垃圾車置中，可將垃圾車所在位置至於螢幕中間

點選清運點地址位置會顯示出使用者所設定的清運點提醒清單列表

點 開啟清運點地址資訊，點 關閉清運點地址資訊。

點選清運點，即可查看該清運點的清運線圖。

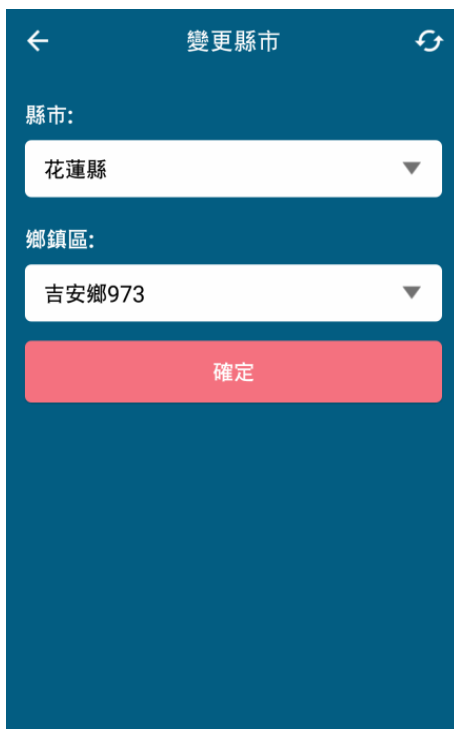


五、變更縣市：



變更縣市：

設定使用者所在縣市。



※ 鄉/鎮/市公告是依據此設定來顯示

※ 該鄉鎮區垃圾車如未安裝中保車機，設定時會跳出“本縣市垃圾車尚未安裝衛星定位車機服務，請您在與當地縣市政府洽詢聯絡，謝謝”資訊。

六、最新消息：



最新消息：

※查詢公所發佈的各項最新消息及注意事項，如：颱風天不收垃圾等或某路線車輛故障需臨時更換車輛等。



※ 公告消息會於主頁面上方的跑馬燈顯示。

七、設定：



重啟畫面教學設定

八、班表查詢：



班表查詢：

查詢所在縣市的清運班表。

| ← 班表查詢 | | |
|----------|------|------------|
| 路線 | 清運時間 | 備註 |
| A路線1 清12 | 一三五 | 每星期一至五早上清運 |
| A路線2 清12 | 二四六 | 每星期二四六早上清運 |
| B路線1 清28 | 一三五 | 每星期一至五早上清運 |
| B路線2 清28 | 二四六 | 每星期二四六早上清運 |
| C路線1 清5 | 一三五 | 每星期一至五早上清運 |
| C路線2 清5 | 二四六 | 每星期二四六早上清運 |
| D路線1 清10 | 一三五 | 每星期一至五早上清運 |
| D路線2 清10 | 二四六 | 每星期二四六早上清運 |
| E路線1 清16 | 一三五 | 每星期一至五下午清運 |
| E路線2 清16 | 二四六 | 每星期二四六下午清運 |
| F路線1 清19 | 一三五 | 每星期一至五下午清運 |
| F路線2 清19 | 二四六 | 每星期二四六下午清運 |
| G路線1 清24 | 一三五 | 每星期一至五下午清運 |

所在鄉鎮市的清運班表

點選路線即顯示該路線的清運路線資料

| ← 班表查詢 | | |
|--------|----------------|-------|
| 站序 | 清運路線 | 預估時間 |
| 1 | 頂厝巷18-30號 | 06:30 |
| 2 | 頂厝巷3號 | 06:35 |
| 3 | 頂厝巷16-22號 | 06:40 |
| 4 | 鹿草路二段196巷2弄9號 | 06:45 |
| 5 | 鹿草路二段242巷1弄6號 | 06:50 |
| 6 | 顏厝巷53-5號 | 06:55 |
| 7 | 鹿草路二段634巷7號 | 07:00 |
| 8 | 海埔巷12號 | 07:05 |
| 9 | 鹿草路二段817巷13號 | 07:10 |
| 10 | 鹿草路二段783巷20號 | 07:15 |
| 11 | 鹿草路二段817巷1弄21號 | 07:20 |
| 12 | 鹿草路二段559巷48號 | 07:25 |
| 13 | 顏厝巷57-12號 | 07:30 |